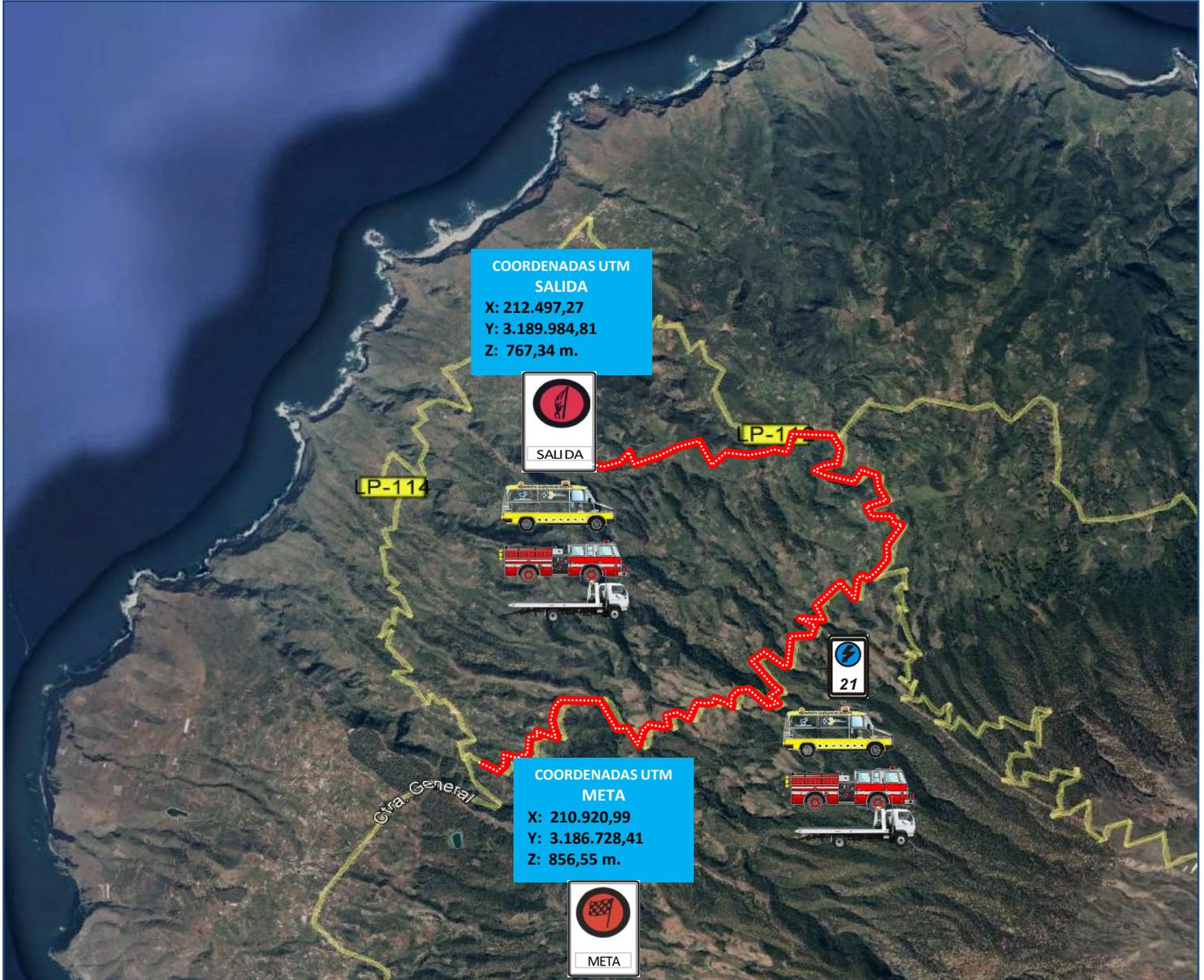


## T.C. 2 CUEVA DE AGUA - BRIESTA (15,5 Kmts.)



### CARAVANA DE SEGURIDAD T.C. 2

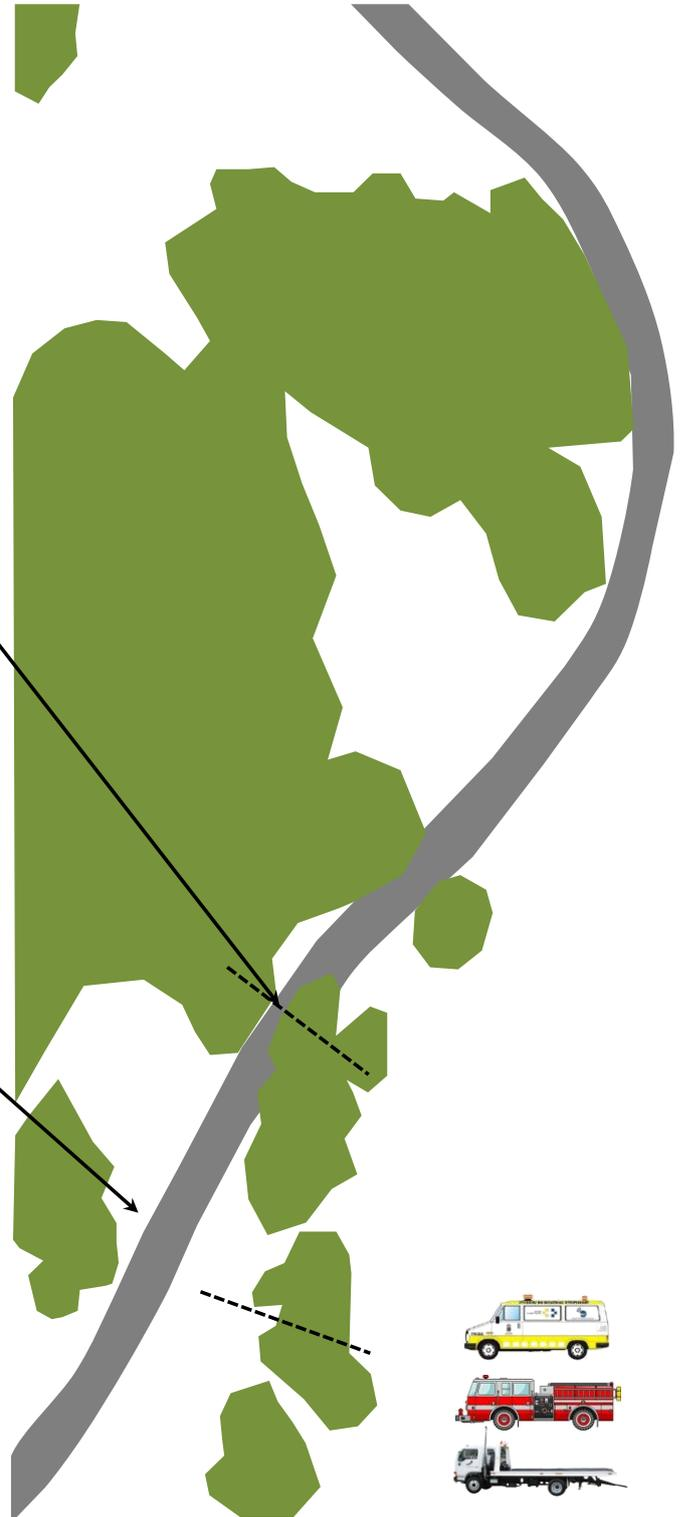
CIERRE	CINTAS	"S"	V.I.P. / G.C.	"000"	OBS./ADJ	"00"	"0"	1	APERTURA
	 Orvecame <small>Organización Vehículos Cabrera Medina</small>	 Orvecame <small>Organización Vehículos Cabrera Medina</small>	 Orvecame <small>Organización Vehículos Cabrera Medina</small>	 Orvecame <small>Organización Vehículos Cabrera Medina</small>	 Orvecame <small>Organización Vehículos Cabrera Medina</small>	 Orvecame <small>Organización Vehículos Cabrera Medina</small>	 Orvecame <small>Organización Vehículos Cabrera Medina</small>	 1	
<b>18:45</b>	18:45	19:05	19:15	19:20	19:25	19:30	19:35	<b>19:45</b>	<b>21:05</b>

T.C. 2 CUEVA DE AGUA - BRIESTA

PLANO DE SALIDA



▲  
25 mts.  
▼

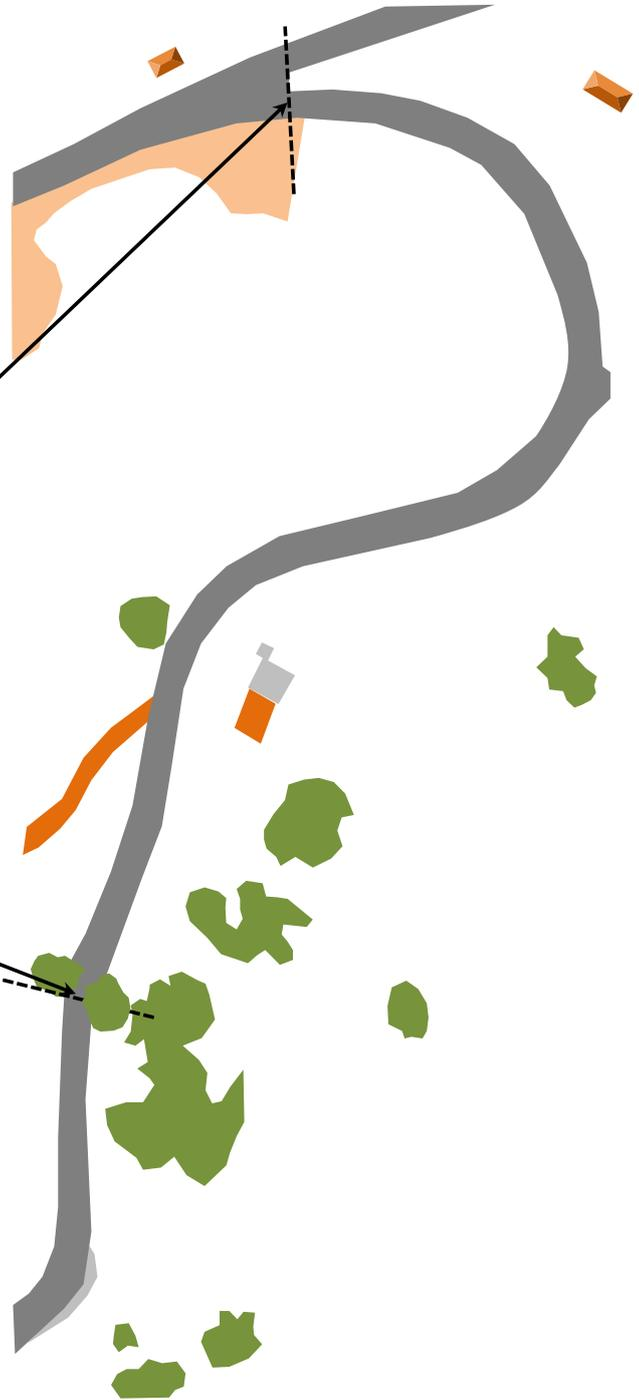


T.C. 2 CUEVA DE AGUA - BRIESTA

PLANO DE META

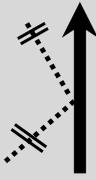
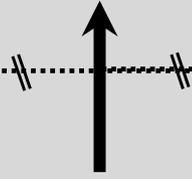
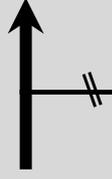


▲  
250 mts.  
▼



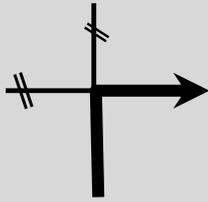
<b>1ª SECCION</b>		<b>3º SECTOR</b>		<b>TC 2</b>		<b>CH 3</b>	
<b>DISTANCIA</b>	<b>TIEMPO</b>	<b>PROMEDIO</b>		<b>Frente Pino</b>		<b>Antes Barranquito</b>	
29.750 mts	0:57 min	31,32 Km/h		<b>TC 2 - CUEVA DE AGUA - BRIESTA</b>		<b>15,500 Kmts.</b>	

<b>KILOMETROS</b>		<b>DIRECCION</b>	<b>INFORMACION</b>	KM. TOTATES REGRESIVOS
<b>TOTAL</b>	<b>PARCIAL</b>			

<b>00.000</b>	<b>00.000</b>	  	  <b>01</b>	 <b>40%</b>  <b>40%</b>	<b>29.750</b>
<b>00.380</b>	<b>00.380</b>		  <b>02</b>		<b>29.370</b>
<b>00.660</b>	<b>00.280</b>		  <b>03</b>		<b>29.090</b>
<b>01.150</b>	<b>00.490</b>		  <b>04</b>		<b>28.600</b>
<b>01.550</b>	<b>00.400</b>		  <b>05</b>		<b>28.200</b>

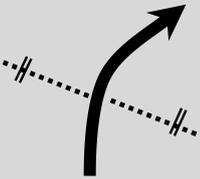
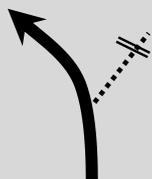
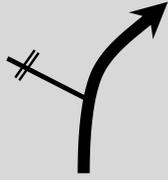
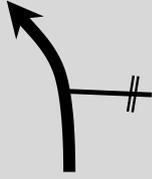
1ª SECCION		3º SECTOR		TC 2		CH 3	
DISTANCIA	TIEMPO	PROMEDIO	Frente Pino			Antes Barranquito	
29.750 mts	0:57 min	31,32 Km/h	TC 2 - CUEVA DE AGUA - BRIESTA			15,500 Kmts.	

KILOMETROS		DIRECCION	INFORMACION	KM. TOTATES REGRESIVOS
TOTAL	PARCIAL			

02.080	00.530	X - Pista Tierra a la derecha 	 06	 27.670
02.400	00.320	X - LP-112 Dirección Puntagorda 	 07	 <b>Zona Especial C1</b> Pág. 144 27.350
02.800	00.400	X - Distribuidor Llano Negro (dirección Puntagorda) 	 08	 <b>Zona Especial C2</b> Pág. 144 26.950
03.480	00.680	X - Espejo - Buzón Correo 	 09	 26.270
04.050	00.570	X - Deposito Agua 	 10	 25.700

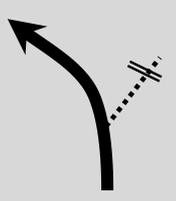

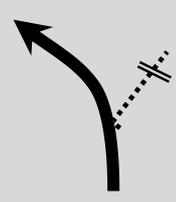
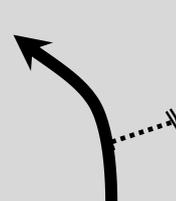
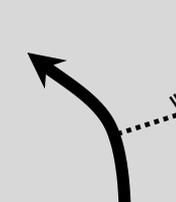

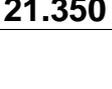
<b>1ª SECCION</b>		<b>3º SECTOR</b>		<b>TC 2</b>		<b>CH 3</b>	
<b>DISTANCIA</b>	<b>TIEMPO</b>	<b>PROMEDIO</b>		<b>Frente Pino</b>		<b>Antes Barranquito</b>	
29.750 mts	0:57 min	31,32 Km/h		<b>TC 2 - CUEVA DE AGUA - BRIESTA</b>		<b>15,500 Kmts.</b>	

KILOMETROS		DIRECCION	INFORMACION	KM. TOTATES REGRESIVOS
TOTAL	PARCIAL			

<b>04.570</b>	<b>00.520</b>	X - Pista a La Mata 		 <b>25.180</b>
<b>04.900</b>	<b>00.330</b>	X - Pista Cemento 		 <b>24.850</b>
<b>05.450</b>	<b>00.550</b>	X - La Mata 		 <b>24.300</b>
<b>06.050</b>	<b>00.600</b>	X - LP 4 Roque de Los Muchachos 		 <b>23.700</b>
<b>06.170</b>	<b>00.120</b>	X - Acceso Hoya Grande 		 <b>23.580</b>

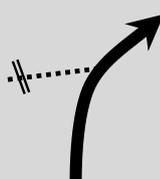
<b>1ª SECCION</b>		<b>3º SECTOR</b>		<b>TC 2</b>		<b>CH 3</b>	
<b>DISTANCIA</b>	<b>TIEMPO</b>	<b>PROMEDIO</b>		<b>Frente Pino</b>		<b>Antes Barranquito</b>	
29.750 mts	0:57 min	31,32 Km/h		<b>TC 2 - CUEVA DE AGUA - BRIESTA</b>		<b>15,500 Kmts.</b>	

<b>KILOMETROS</b>		<b>DIRECCION</b>	<b>INFORMACION</b>	KM. TOTATES REGRESIVOS
<b>TOTAL</b>	<b>PARCIAL</b>			

<b>06.800</b>	<b>00.630</b>	 <p>X - Pista Cemento - Pajero Viejo</p>		 <p><b>22.950</b></p>
<b>07.600</b>	<b>00.800</b>	 <p>X - Poste Luz - Contenedor de Basura</p>		 <p><b>22.150</b></p>
<b>08.000</b>	<b>00.400</b>	 <p>X - Buzón Blanco</p>		 <p><b>21.750</b></p>
<b>08.400</b>	<b>00.400</b>	 <p>X - Señal Desprendimientos</p>		 <p><b>21.350</b></p>
<b>08.900</b>	<b>00.500</b>	 <p>Casa Forestal Km 67 (Bomberos)</p>		 <p><b>20.850</b></p>

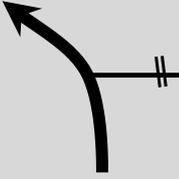
1ª SECCION		3º SECTOR		TC 2		CH 3	
DISTANCIA		TIEMPO		PROMEDIO		Frente Pino	
29.750 mts		0:57 min		31,32 Km/h		Antes Barranquito	
TC 2 - CUEVA DE AGUA - BRIESTA						15,500 Kmts.	

KILOMETROS		DIRECCION	INFORMACION	KM. TOTATES REGRESIVOS
TOTAL	PARCIAL			

09.600	00.700	 Entre dos Peñascos	 	20.150
10.100	00.500	<b>ITINERARIO DE EVACUACION 1</b>  Kiosco Briesta	 	 19.650
10.700	00.600	 Viñas Pistas Asfalto	 	19.050
11.140	00.440	 Viñas Pista Tierra	 	18.610
11.440	00.300	 Viña Nueva	 	18.310

<b>1ª SECCION</b>		<b>3º SECTOR</b>		<b>TC 2</b>		<b>CH 3</b>	
<b>DISTANCIA</b>	<b>TIEMPO</b>	<b>PROMEDIO</b>		<b>Frente Pino</b>		<b>Antes Barranquito</b>	
29.750 mts	0:57 min	31,32 Km/h		<b>TC 2 - CUEVA DE AGUA - BRIESTA</b>		<b>15,500 Kmts.</b>	

<b>KILOMETROS</b>		<b>DIRECCION</b>	<b>INFORMACION</b>	KM. TOTATES REGRESIVOS
<b>TOTAL</b>	<b>PARCIAL</b>			

<b>11.830</b>	<b>00.390</b>	 	 	 <b>17.920</b>
		X - El Castillo		
<b>12.520</b>	<b>00.690</b>		 	<b>17.230</b>
		Curvas Enlazadas		
<b>13.070</b>	<b>00.550</b>	 	 	 <b>16.680</b>
		Comienzo Ensanchamiento		
<b>13.495</b>	<b>00.425</b>		 	 <b>16.255</b>
		X - Carretera Antigua		
<b>13.990</b>	<b>00.495</b>	 	 	 <b>15.760</b>
		Contenedor de Basura		


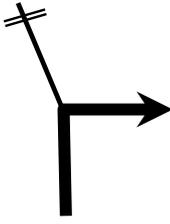
<b>1ª SECCION</b>		<b>3º SECTOR</b>		<b>TC 2</b>		<b>CH 3</b>	
<b>DISTANCIA</b>	<b>TIEMPO</b>	<b>PROMEDIO</b>		<b>Frente Pino</b>		<b>Antes Barranquito</b>	
29.750 mts	0:57 min	31,32 Km/h		<b>TC 2 - CUEVA DE AGUA - BRIESTA</b>		<b>15,500 Kmts.</b>	

<b>KILOMETROS</b>		<b>DIRECCION</b>	<b>INFORMACION</b>	KM. TOTATES REGRESIVOS
<b>TOTAL</b>	<b>PARCIAL</b>			

<b>14.210</b>	<b>00.220</b>	 	 	
		Curva Cerrada Tramo Ancho		<b>15.540</b>
<b>14.520</b>	<b>00.310</b>		 	
		Curva Los Geranios		<b>15.230</b>
<b>14.950</b>	<b>00.430</b>	 	 	
		Curva Contenedor Basura		<b>14.800</b>
<b>15.500</b>	<b>00.550</b>	 	 	 
		<b>ITINERARIO DE EVACUACION 2</b> META TC 2 - ENTRE DOS PINOS		<b>14.250</b>
<b>15.750</b>	<b>00.250</b>	 	  	
		C. STOP TC 2 - ANTES CRUCE LAS TRICIAS		<b>14.000</b>

<b>1ª SECCION</b>		<b>3º SECTOR</b>		<b>TC 2</b>		<b>CH 3</b>	
<b>DISTANCIA</b>	<b>TIEMPO</b>	<b>PROMEDIO</b>		<b>Frente Pino</b>		<b>Antes Barranquito</b>	
29.750 mts	0:57 min	31,32 Km/h		<b>SECTOR DE ENLACE</b>			

KILOMETROS		DIRECCION	INFORMACION	KM. TOTATES REGRESIVOS
TOTAL	PARCIAL			

<b>18.650</b>	<b>02.900</b>	 <p>X - LP 1 Km 77 Casco Urbano</p>		<b>11.100</b>
<b>29.450</b>	<b>10.800</b>	 <p>X - LP-116 El Jesús</p>		<b>00.300</b>
<b>29.750</b>	<b>00.300</b>	 <p>CH 3 - ANTES BARRANQUITO</p>		<b>00.000</b>